

# Table of Contents

Hoofdscherm

Hoofdmenu pictogrammen

Bovenste balk menu

Onderste Sectie

Login status

Huidige locatie

Satelliet status

2

2

3

4

5

5

5




Deze pagina is volledig vertaald naar het Nederlands echter verwijzen enkele links nog naar Engelstalige pagina's

# Hoofdscherm





Deze pagina beschrijft de informatie op en de functies van het c:Geo hoofdscherm.

## Hoofdmenu pictogrammen



In de volgende tabel worden de hoofdmenu pictogrammen beschreven:

Icoon	Functie	Omschrijving
	Live kaart	Toon een kaart gecentreerd op je huidige locatie met nabijgelegen geocaches erop. Je kunt de kaart slepen om geocaches op andere locaties te bekijken. Als je de kaart met de nieuwste geocachelocaties wilt bekijken, heb je online toegang tot het netwerk nodig. De weergegeven geocaches kunnen worden gefilterd met behulp van het Global Cache Type Filter (zie hieronder).
	Dichtbij	<p>Maak een lijst van de nabijgelegen geocaches. In tegenstelling tot de livekaart, maakt deze functie een online query op basis van je huidige locatie, zoals verkregen door GPS of van het netwerk. De vraag wordt niet automatisch bijgewerkt wanneer je verplaatst. Om deze functie te gebruiken, heb je online-netwerkttoegang nodig.</p> <p>Als je geen geldig GPS-signaal of andere locatiegegevens hebt, is dit pictogram uitgeschakeld.</p>

Icoon	Functie	Omschrijving
	Opgeslagen	Bekijk geocaches die je hebt opgeslagen voor offline gebruik. Je kunt ook opgeslagen geocaches gebruiken voor online caching, als een takenlijst. Door geocachegegevens op te slaan, kun je onnodig gebruik van netwerkbandbreedte en vertragingen voorkomen. Het totale aantal opgeslagen geocaches wordt weergegeven in de rechterbovenhoek van het pictogram. Als je je opgeslagen geocaches in lijsten hebt georganiseerd, kun je lang op het pictogram drukken om rechtstreeks naar een specifieke lijst te gaan.
	Zoeken	Zoek naar geocaches op trefwoord, geocode-identificatie, adres, gebruikersnaam, etc.
	Ga naar	Navigeer naar een willekeurige locatie met behulp van het kompas, de radar, stap voor stap navigatie of een andere ondersteunde navigatiemethode.
	Alle cache types	Filter de geocaches die worden getoond op de livekaart, zoekactie en je opgeslagen geocachelijsten op geocachetype. Je kunt ervoor kiezen om alle geocaches te zien, of alleen die van een specifiek type. De tekst onder het pictogram geeft het momenteel actieve filter aan. Om het filter leeg te maken, druk je lang op het pictogram.

## Bovenste balk menu

Het bovenste gedeelte van het hoofdscherm bevat aanvullende functies die worden weergegeven als een pictogram in de bovenste balk of verborgen achter de knop voor overlooptmenu's (knop met drie stippen). De beschikbare functies worden hieronder beschreven.

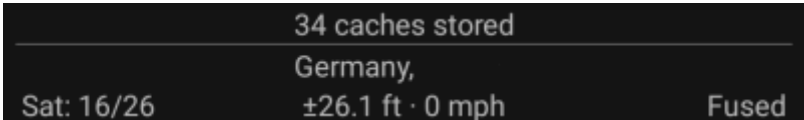


Het aantal pictogrammen dat je in de bovenste balk ziet, wordt dynamisch bepaald op basis van de apparaat-resolutie en schermoriëntatie. De overige items in de bovenste balk bevinden zich achter de knop van het overlooptmenu. Als je de naam van een pictogram in de bovenste balk wilt zien, houd je het pictogram lang ingedrukt.



Icon	Function	Description
	<a href="#">Snel zoeken</a>	Als je offline bent, doorzoek je je opgeslagen geocaches met behulp van titel, geocode, beschrijving, eigenaar, logboekinhoud, enzovoort. Als je netwerktoegang hebt, zoek je in zowel opgeslagen als online inhoud. Je kunt een geocode, een traceerbare code, een gebruikersnaam en nog veel meer invoeren.
	<a href="#">Geschiedenis</a>	Bekijk een lijst met geocaches die je recent hebt geregistreerd met c: geo. Opmerking: de lijst is lokaal in c: geo en is niet gesynchroniseerd met de recent weergegeven cachelijst op de geocaching-website.
	Overloopmenu button	Open de overlooplijst met functies van de bovenste balk die, op basis van uw schermgrootte, niet als pictogrammen worden weergegeven. De functies omvatten de functies die worden beschreven in deze tabel
	<a href="#">Pocket Queries</a>	Open een lijst van je pocket queries op geocaching.com. Dit item is niet beschikbaar voor geocaching.com <a href="#">basic members</a> .
	<a href="#">Instellingen</a>	Open het c:geo configuratie menu.
	<a href="#">Backup</a>	Start de back-up functie van de instellingen, die ook te vinden is in de <a href="#">c:geo instellingen</a> .
	<a href="#">Hulpprogramma's</a>	Open een lijst met links naar aanvullende geocaching-gerelateerde apps, die handig kunnen zijn in combinatie met c:geo.
	<a href="#">Scan geocode</a>	Als er een <a href="#">barcode scanner</a> app is geïnstalleerd op je apparaat kun je deze hier lanceren en barcodes scannen dat geocodes bevat.
	<a href="#">Over c:geo</a>	Bekijk de c:geo versie informatie, bijdragers, contact links en andere wetenswaardigheden over c:geo.

## Onderste Sectie



Het onderste gedeelte van het hoofdscherm bevat informatie over je aanmeldingsstatus, je huidige locatie en de status van de satellietontvangst.

Login status

In het bovenste gedeelte van de onderste sectie wordt je aanmeldingsstatus weergegeven voor elke [Geocaching service](#) die je hebt geconfigureerd en ingeschakeld in de [c: geo-instellingen](#), waarbij elke service op een eigen rij staat.

In het bovenstaande voorbeeld is de gebruiker **Mijn** gebruikersnaam succesvol aangemeld bij [geocaching.com](#) ( **GC** ) en [opencaching.de](#) ( **OC.DE** ). Het cijfer dat na de gebruikersnaam wordt getoond, is het huidige aantal vondsten van de gebruiker op het betreffende geocachingplatform.

Huidige locatie

Onder de login status-informatie staat je huidige locatie. Het wordt weergegeven als coördinaten of als de instelling [Adres weergeven](#) is ingeschakeld, als land en stad / regio. \\In het bovenstaande voorbeeld bevindt de gebruiker zich in **VS**, **New York**

Satelliet status

De onderste rij in dit gedeelte toont je de huidige status van de satellietontvangst. Als voorbeeld gebruikt de onderstaande tabel de informatie uit de bovenstaande afbeelding:

Status	Omschrijving
Sat: 5/22	De satellietontvanger op het apparaat heeft in totaal 22 satellieten gevonden en het signaal is op 5 van deze bevestigd.
+ - 4,65 m	De huidige positioneringsnauwkeurigheid is 4,65 meter. Afhankelijk van uw app-instellingen kan dit ook in voet worden weergegeven.
0 km/h	TDe huidige snelheid is 0 km / h. Afhankelijk van je app-instellingen kan dit in ft / h worden weergegeven.
Laatst bekend	De momenteel gebruikte locatiebron:  Laatst bekend = Laatst bekende positie verworven door c: geo Thuis = Thuis coördinaten zoals gedefinieerd op <a href="#">geocaching.com</a> GPS = Geleverd door GPS-ontvanger Network = Afgeleid van mobiele netwerkinformatie Gecombineerd = Bepaald met behulp van zowel Google Play-services als GPS-ontvanger