

# Table of Contents






Apuohjelmat ..... 2



## Apuohjelmat

Tämä toiminto avaa näytön, jossa on lista ohjelmista, joka toimii yhdessä c:geon kanssa, tai voidaan käyttää joidenkin c:geon toimintojen parantamiseen. Voit napauttaa haluamaasi työkalua avataksesi verkkosivun lisätiedoista ja/tai latausohjeista.

Logo	Nimi	Selite
	Lähetä c:geoon	Lähetä c:geoon on selaimen laajennus tietokoneellesi. Geocaching.com sivua selattaessa kätköt voi lähettää älypuhelimeen suoraan selaimesta yhdellä napautuksella.
	c:geo yhteystiedot -lisäosa	Voit avata kontaktit (puhelimien osoitekirjasta) suoraan kätkön <a href="#">sivulta</a> , joten voit helpommin pyytää apua.
	Brouter Offline Navigation	BRouter tarjoaa offline-navigoinnin. Jos sovellus on asennettu ja tarvittavat tiedostot ladattu, c:geo näyttää automaattisesti <a href="#">kartalla</a> reitin kätkölle. <a href="#">Täältä</a> löydät lyhyen oppaan siitä kuinka brouter toimii c:geon kanssa.
	Luo Pocket Query	Tämän avulla on helppo luoda ja ladata Pocket Queryja nykyisestä sijainnistasi tai kartalta valitun pisteen perusteella. Vaatii geocaching.com:in premiumjäsenyyden.
	Google Kääntäjä	Jos lataat käännöspaketteja Google Translate -sovellukseen, voit helposti kääntää kätkökuvaukset c:geossa painamalla pitkään kätkökuvauksen tekstiä (jopa ilman internet-yhteyttä).
	WhereYouGo	WhereYouGo-sovelluksen avulla pystyy pelaamaan ja etsimään Wherigo-kätköjä. c:geo osaa <a href="#">ladata suoraan Wherigo-kasetit</a> tämän sovelluksen avulla.
	GPS Status & Toolbox	Voit käyttää tämän sovelluksen tutkaa yhdessä c:geon kanssa. Sovellus tarjoaa myös paljon muuta GPS-informaatiota.

Logo	Nimi	Selite
	Bluetooth GPS	<p>Voit käyttää ulkoista GPS-vastaanotinta saadaksesi tarkempia sijaintitietoja ja säästääksesi laitteen akkua.</p> <p> Huomaathan että sinun tulee kytkeä Google Play Palvelut pois päältä <a href="#">c:geon asetuksista</a>, jotta voit käyttää Bluetooth GPS:ää.</p>
	GPS Locker	<p>GPS Locker pitää GPS-signaalin aktiivisena sovellusten välillä ja näyttösi ollessa pois päältä.</p>
	Barcode Scanner	<p>Greasemonkey komentosarjojen ja sivuston avulla pystyy lukemaan viiva- ja geokoodeja. Tämän sovelluksen avulla c:geo lukee viiva- ja geokoodeja.</p>
	Locus	<p>Navigointisovellus puhelimeen tai tablettiin. Katso topo-karttoja offline-tilassa, reititä, etsi geokätköjä, käytä ääniopastusta ja paljon muuta.</p>