

# Inhaltsverzeichnis

Kätkön tiedot

Yläpalkin valikko

Yksityiskohdat-välilehti

Kätkön tiedot

Attribuutit

Listojen hallinta

Seurantalista

Suosikki

Esikatselukartta

Reittipisteet-välilehti

Reittipisteiden tyypit

Reittipisteen muokkausnäkymä

Waypoint context menu

Description tab

Cache description

Hint section

Personal note

Logbook tab

Inventory tab

Image tab

2

3

4

4

5

6

6

7

7

8

9

9

11

12

13

13

14

14

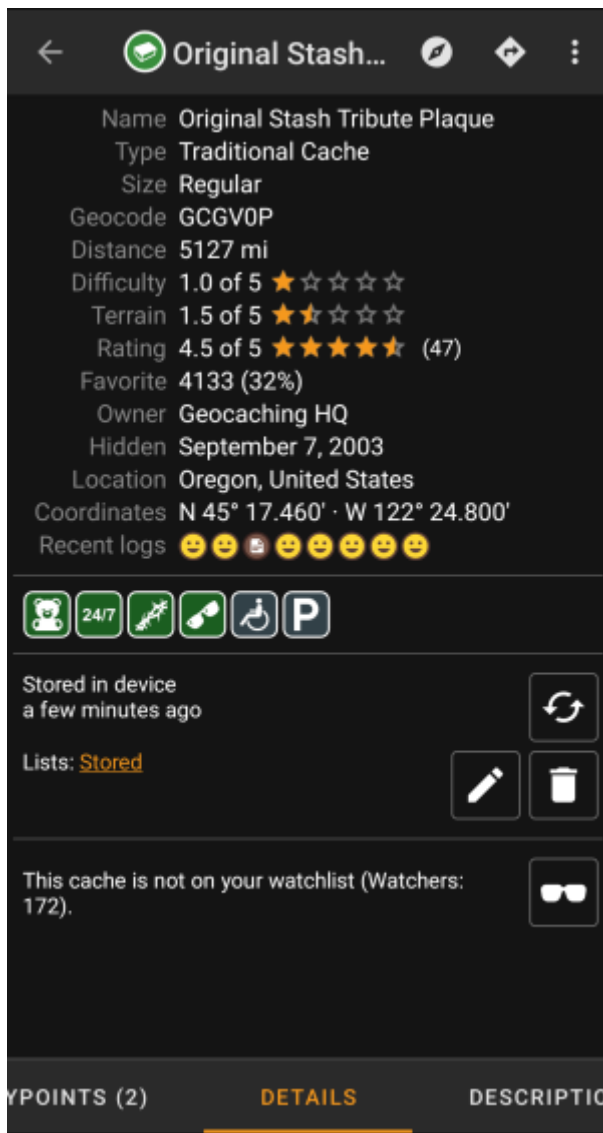
16

16



## Kätkön tiedot

Kätkötietosivut tarjoavat kaikki tiedot tietystä kätköstä. Ne voidaan avata klikkaamalla kätköä [listalla](#), [livekartalla](#) tai suoraan [hakemalla](#) kätköä geokoodin avulla.



Kätkön tiedot on jaettu useampaan välilehteen, joiden välillä voi liikkua pyyhkäisemällä vasemmalta oikealle tai toisinpäin. [Oletusasetuksena](#) Yksityiskohdat-välilehti aukeaa aina ensimmäisenä.

Jokaisen välilehden [alaosassa](#) näet nykyisen välilehden nimen, ja voit käyttää myös tätä siirtymiseen välilehtien välillä. [Yläosan valikko](#) on sama kaikilla välilehdillä.


Näet täydellisen listan välilehdistä alla olevassa taulukossa. Kuvien klikkaus avaa isomman version, otsikoiden klikkaus vie sinut tässä käyttöoppaassa kyseisen välilehden omaan osioon:



## Yläpalkin valikko













Yläpalkin valikko on näkyvillä kaikilla välilehdillä ja tarjoaa kyseiselle kätkölle useita toimintoja:



Kuvakkeet yläpalkissa ja sisältö kolmen pisteen menun takana jaetaan dynaamisesti laitteesi näytön resoluution ja näytön suunnan mukaisesti. Joten on mahdollista, että näytettyjen kuvakkeiden sekä menun takaa löytyvien valintojen määrä vaihtelee.

Kun valikon valinta on näytetty kuvakkeena, voit painaa sitä pitkään nähdäksesi sen toiminnon nimen.

| Kuvake  | Toiminto                   | Selite   |
|---|----------------------------|--|
|  | Ensisijainen navigointi    | Lyhyt klikkaus avaa <a href="#">ensisijaisen navigointityökalun</a> kätkölle navigoimiseksi. Pitkä painallus avaa <a href="#">toissijaisen navigointityökalun</a> kätkölle navigoimiseksi. |
|  | <a href="#">Navigointi</a> | Avaa listan kaikista saatavilla olevista navigointityökaluista.  |

| Kuvake  | Toiminto            | Selite   |
|---|---------------------|--|
|  | Kolmen pisteen menu | Klikkaamalla tästä esille tulee toimintomenu, joka sisältää toiminnot, jotka eivät ole sopinut laitteesi yläpalkkiin, ja on siirretty tähän listaan. Kaikki toiminnot tässä menulistassa esitellään tässä taulukossa.  |
|  | Kirjaa käynti       | Tämä avaa <a href="#">lokkausnäkyman</a> kätkön kirjaamiseksi.   |
|  | Kätköt lähistöllä   | Tämä avaa <a href="#">Lähistöllä-haun</a> etsiäkseen toisia kätköjä kyseisen kätkön lähistöltä, ja näyttää tulokset.   |
|  | Tallenna            | Tallentaa kätkön <a href="#">listaan</a> - tai jos se on jo tallennettu - antaa tallentaa kätkön toiseen listaan.  |
|  | Päivitä             | Päivittää kätkön tiedot uusimmilla tiedoilla geokätköilypalvelimelta.  |
|  | Poista              | Poistaa kätkön kaikilta listoiltasi.   |
| Äänestä   |                     | Avaa kätkön <a href="#">GCVote</a> -sivun.   |
| Jaa kätkö   |                     | Tästä voit jakaa kätkön käyttäen Androidin jakamisvaihtoehtoja.  |
| Avaa Geochecker   |                     | Avaa geocheckerin tälle kätkölle selaimessasi.<br> Tämä valinta on saatavilla vain jos kätkön kuvaus sisältää linkin (tunnettuun) geocheckeriin.  |
| Ohita kätkö   |                     | Tämä asettaa kätkön „ohituslistallesi“.<br> Kätkön ohittaminen tarkoittaa että ladattaessa kätköjä palvelimelta, tämän kätkön tietoja ei enää haeta. Voit nähdä kyseisen kätkön uudelleen vain poistamalla sen ohituslistalta geokätköily sivustolla. |
| Poimi reittipisteet   |                     | Skannaa mahdolliset reittipisteet (koordinaatit) kätkön kuvauksesta ja luo automaattisesti uuden reittipisteen jokaiselle kuvauksesta löydetyille koordinaateille.<br>Tämä voi olla kätevä, jos kätkön omistaja listaa reittipisteiden koordinaatit kuvauksessa, eikä ole luonut erillisiä reittipisteitä.                               |
| Vienti  |                     | AVoit tästä viedä kätkön GPX-tiedostona, tai kätkön kenttämerkinnät sekä omat merkinnät palvelimelle.  |
| Omat merkinnät  |                     | Tämä avaa näkymän omien merkintöjen muokkaukseen. Toiminto löytyy myös <a href="#">Yksityiskohdat-välilehdestä</a> .   |
| Kutsu ystäviä   |                     | Avaa Googlen kutsuikkunan, jossa voit suositella c:geota Google-kontakteillesi.  |

## Yksityiskohdat-välilehti

Tämä välilehti avataan oletuksena (jos et ole muuttanut ensimmäistä sivua [asetuksista](#)) ja näyttää sinulle kätkön tärkeimmät tiedot.

### Kätkön tiedot

Name

Original Stash Tribute Plaque

Type

Traditional Cache

Size

Regular

Geocode






GCGV0P

Distance

5127 mi






Difficulty

1.0 of 5








Terrain

1.5 of 5



Rating

4.5 of 5



(47)

Favorite

4133 (32%)

Owner

Geocaching HQ

Hidden

September 7, 2003









Location

Oregon, United States

Coordinates


N 45° 17.460' · W 122° 24.800'

Recent logs



Tämä osio yksityiskohdat-välilehdestä näyttää kätkön tiedot:

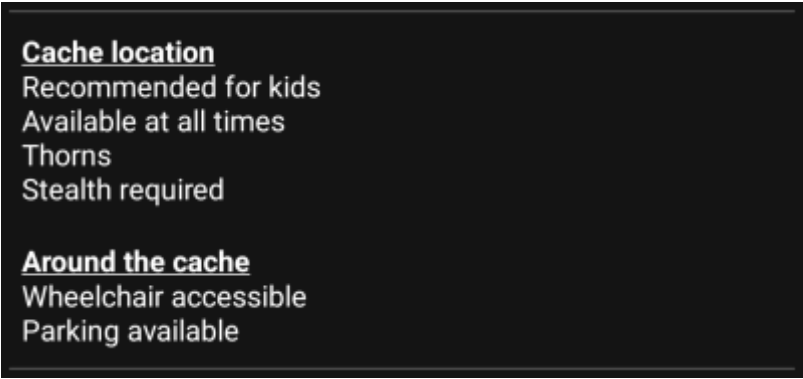
| Rivi          | Selite  |
|---------------|---|
| Nimi          | Kyseisen kätkön nimi.   |
| Tyyppi        | Kyseisen kätkön <a href="#">tyyppi</a> .  |
| Geokoodi      | Kyseisen kätkön geokoodi.   |
| Tila          | Kyseisen kätkön tila. Näyttää sinulle oletko löytänyt kätkön (ja löytöpäivän) tai oletko tallentanut offline-lokin kätkölle. Lisäksi näyttää, että onko kätkö hyllytetty, arkistoitu tai vain Premium-jäsenille.                              |
| Etäisyys      | Nykyisestä sijainnistasi laskettu etäisyys kätkölle.  |
| Vaikeus       | Kätkön vaikeusarvo näytettynä sekä graafisesti että numeroina.  |
| Maasto        | Kätkön maastoarvo näytettynä sekä graafisesti että numeroina.   |
| Arviointi     | Näyttää kätkön laatuarvioinnin <a href="#">GCVotesta</a> , jos tämä palvelu on kytketty päälle <a href="#">c:geon asetuksista</a> . Arvo näytetään sekä graafisesti että numeroina. Sulkeissa oleva arvo on kätkölle annettujen äänien määrä. |
| Suosikki      | Kätkön saamien suosikkipisteiden (geocaching.com) tai suosittelujen (opencaching) määrä.  |
| Oma arviointi | Näyttää kätkölle <a href="#">GCVotessa</a> antamasi arvioinnin, jos tämä on aktivoitu <a href="#">c:geon asetuksista</a> . Arvo näytetään sekä graafisesti että numeroina.  |
| Omistaja      | Kätkön omistajan nimi.<br>Voit klikata tästä avataksesi valikon, joka sisältää toimintoja kätkön omistajaan liittyen.   |
| Piilotettu    | Kätkön piilotuspäivä.   |
| Sijainti      | Valtio/osavaltio/maakunta, johon kätkö on piilotettu.   |
| Koordinaatit  | Kätkön koordinaatit.<br>Voit klikata tätä kenttää nähdäksesi c:geon tukemat eri <a href="#">koordinaattimuodot</a> .  |



Voit painaa pitkään joitakin ylläolevia kenttiä kopioidaksesi tiedon leikepöydälle tai jakaaksesi sen.

Attribuutit






Tämä osio yksityiskohdat-välilehdestä näyttää kätkön omistajan kätkölle asettamat attribuutit kuvakkeina. Tämä osio ei ole näkyvissä siinä tapauksessa jos omistaja ei ole asettanut kätkölle attribuutteja.

Voit klikata [attribuuttikuvakkeita](#) nähdäksesi ne tekstimuodossa.

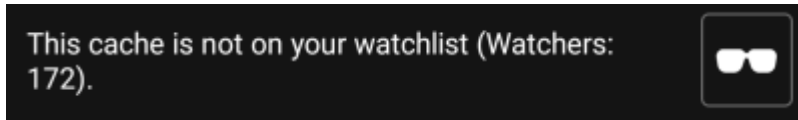
Listojen hallinta

Tämä osio yksityiskohdat-välilehdestä tarjoaa useita vaihtoehtoja kätkön hallitsemiseen listojen ja offline-tilan suhteen.



| Kuvake/toiminto                      | Selite   |
|--------------------------------------|--|
| Stored in device<br>about 1 hour ago | Tämä kenttä kertoo jos kyseinen kätkö on tallennettu <a href="#">kätkölistoihin</a> ja kuinka kauan se on ollut tallennettuna (eli milloin kätkö on tallennettu ja kuinka ajantasaisia tiedot ovat).   |
|                                      | Päivittää kätkön tiedot hakemalla kaikki tiedot uudestaan geokätköilypalvelusta.   |
| Lists: Stored                        | Jos kyseinen kätkö on jo tallennettu <a href="#">kätkölistoihin</a> niin tämä kenttä näyttää listan/listat mihin se on tallennettu.  |
|                                      | Tämä nappi näkyy vain jos valittua kätköä ei ole vielä tallennettu <a href="#">kätkölistoihin</a> . Painamalla kätkö voidaan tallentaa haluamaasi listaan. Pitkä painallus tallentaa kätkön viimeksi käytettyyn listaan, eikä kysy mihin listaan kätkö tallennetaan. |
|                                      | Jos valittu kätkö on jo tallennettu johonkin <a href="#">kätkölistaan</a> , tämä nappi on näkyvillä ja antaa mahdollisuuden vaihtaa listaa tai lisätä valittu kätkö toiseen listaan.   |
|                                      | Jos valittu kätkö on jo tallennettu johonkin <a href="#">kätkölistaan</a> , tämä nappi on näkyvillä ja antaa mahdollisuuden poistaa valittu kätkö kaikista listoista.  |

Seurantalista



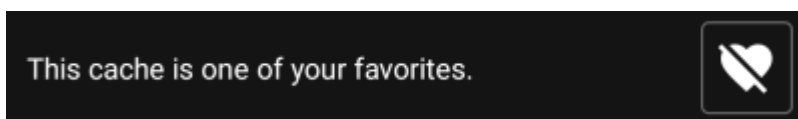
Tämä osio antaa mahdollisuuden kätkön lisäämiseen tai poistamiseen seurantalistaltasi.

Seurantalista on geokätköily sivuston toiminto. Seurantalistalla olevasta kätköstä tulee sähköpostiisi viesti joka kerta, kun kätkölle tehdään kirjaus.



tai -nappi lisää/poistaa kätkön seurantalistalta. Seuraaja : -arvo näyttää kuinka monen käyttäjän seurantalistalla kätkö on.

## Suosikki



Tämä osio näyttää, annoitko suosikkipisteen kätkölle.



tai -nappi näytetään vain jos olet löytänyt kätkön, ja lisää/poistaa kätkön suosikeista.

## Esikatselukartta

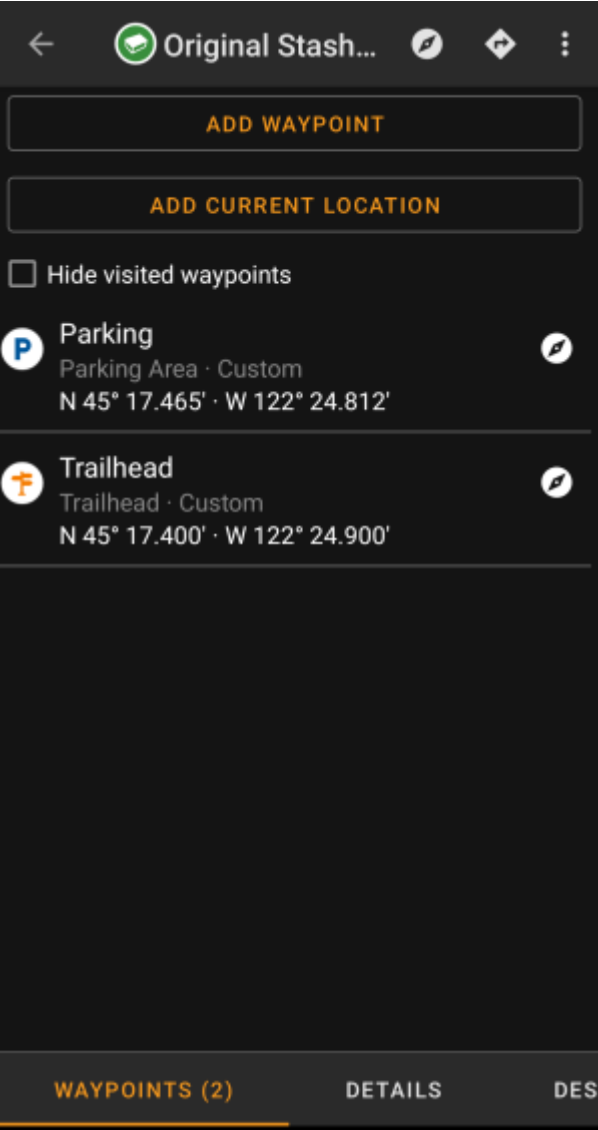


Esikatselukartta tarjoaa nopean vilkaisun kätkön sijainnin kartalle. Näet Googlen staattisen kartan, joka näyttää kätkön listattujen koordinaattien ympärillä olevan alueen, ja kätkön sijainnin sinisellä pisteellä.




Esikatselukartta näytetään vain, jos olet kytkenyt [asetuksista](#) staattiset kartat päälle.

## Reittipisteet-välilehti




Tämä välilehti sisältää kaikki kätkön reittipisteet ja niiden tiedot. Välilehti näyttää kätkön omistajan määrittämät reittipisteet, ja antaa mahdollisuuden lisätä omia reittipisteitä kätkölle.

Reittipistetiedot näkyvät seuraavasti:

| Rivi                 | Selite  |
|----------------------|---|
| Otsikko              | Reittipisteen otsikko ja kuvake   |
| Tyyppi ja referenssi | <a href="#">Reittipisteen tyyppi</a> ja (palvelun lähettämä) referenssikoodi, tai Oma, jos reittipiste on itse luotu.   |
| Koordinaatit         | Reittipisteen koordinaatit. Kenttä voi olla myös tyhjä, jos omistaja ei ole määrittänyt koordinaatteja, tai olet luonut reittipisteen ilman koordinaatteja (tai käyttäen <a href="#">reittipistelaskuria</a> , jossa on käytetty muuttujia, joista puuttuu arvo, näin luoden vajaat koordinaatit).<br> Voit klikata koordinaatteja näyttääksesi ne muissa tuetuissa muodoissa. |
| Selite               | Reittipisteen kuvaus  |









| Rivi  | Selite   |
|---|--|
|  | Tämä kuvake näytetään koordinaatit sisältävien reittipisteiden oikealla puolella. Lyhyt klikkaus avaa <a href="#">ensisijaisen navigoinnin</a> pitkä painallus avaa <a href="#">toissijaisen navigoinnin</a> koordinaatteihin. |

Reittipisteen lyhyt klikkaus avaa [reittipisteen muokkausnäköm](#). Pitkä painallus avaa [alavalikon](#), joka sisältää useita valintoja reittipisteelle.

Klikkaamalla [Lisää](#) reittipiste avautuu [reittipisteen muokkausnäköm](#), jossa voit luoda oman reittipisteen kätkölle.

Reittipisteiden tyypit

Reittipisteet ovat erityyppisiä, kuten alla:

| Kuvake  | Nimi                | Selite  |
|---|---------------------|---|
|    | Pysäköintialue      | Kätköön liittyvän parkkipaikan koordinaatit.  |
|    | Vastattava kysymys  | Kätkön reittipiste, jossa ei ole fyysistä piilopaikkaa. Reittipisteessä vieraileminen voi kuitenkin auttaa vastaamaan mahdollisesti kätkön kuvauksessa olevaan kysymykseen. |
|   | Multikätkön vaihe   | Kätkön reittipiste, jossa voi olla piilotettuna fyysinen piste, jossa voi olla lisätietoja kätkön ratkaisemiseksi.  |
|  | Reitin alku         | Tämän reittipisteen koordinaatit osoittavat yleensä paikan, mistä voi lähteä kävelemään kätkölle tai seuraavalle reittipisteelle.   |
|  | Viitesijainti       | Yleinen viitesijainti, jota voi käyttää moneen tarkoitukseen.   |
|  | Lopullinen sijainti | Näyttää kätkön loppusijainnin.  |

Reittipisteen muokkausnäköm

Add waypoint

×

✓

N/S --° --.---

E/W --° --.---

Bearing in °

Distance

ft

▼

●

Reference Point

▼

Name

Marker 1

User note

☐ Visited

☒ No change to cache coordinates

☐ Set as cache coordinates in c:geo

☐ Set as cache coordinates in c:geo and on website

Seuraavasta taulukosta kuvataan reittipisteen muokkausnäkymän toiminnot:

| Osio  | Selite  |
|---|---|
| <div><div>N/S --° --.---</div><div>E/W --° --.---</div></div> | Koordinaattikentän klikkaus avaa <a href="#">koordinaattien syöttönäkymän</a> . |

| Osio  | Selite  |
|---|---|
| <div><div>Bearing in °</div><div><div>Distance</div><div>ft</div></div></div>   | Koordinaattien syötön jälkeen voit halutessasi tehdä koordinaattien uudelleenlaskennan syöttämällä suunnan ja etäisyyden. Reittipisteen tallennuksen jälkeen koordinaatit lasketaan uudelleen suunnan ja etäisyyden perusteella.  |
| <div><div><div>Reference Point</div></div></div>  | Tässä kentässä voit valita <a href="#">reittipisteen tyypin</a> .   |
| <div><div><div>Name</div><div>Marker 1</div></div><div>User note</div></div>  | Näissä kentissä voit asettaa reittipisteen nimen ja muistiinpanot. Reittipisteen nimi on täytetty automaattisesti valitun reittipistetyypin mukaan.   |
| <div><div><input type="checkbox"/> Visited</div></div>  | Tämä valinta asettaa reittipisteen tilaan <b>Vierailltu</b> , ja merkitsee reittipisteen listassa ruksilla, sekä tekee reittipisteen kuvakeen kartalla läpinäkyväksi.   |
| <div><div><div><input checked="" type="radio"/> No change to cache coordinates</div><div><input type="radio"/> Set as cache coordinates in c:geo</div><div><input type="radio"/> Set as cache coordinates in c:geo and on website</div></div></div> | Voit halutessasi korvata kätkön koordinaatit tämän reittipisteen koordinaateilla. Tämän voi tehdä joko ohjelmassa tai geokätköily sivustolla (jos sivusto tukee sitä). Tämä on kätevä toiminto, jos kätkön kuvake halutaan siirtää todellisiin koordinaatteihin (kuten ratkaistu mysteerikätkö tai multikätkön viimeinen sijainti) ja tallentaa koordinaatit pysyvästi geokätköily sivustolle, omiin tietoihin. |

Waypoint context menu

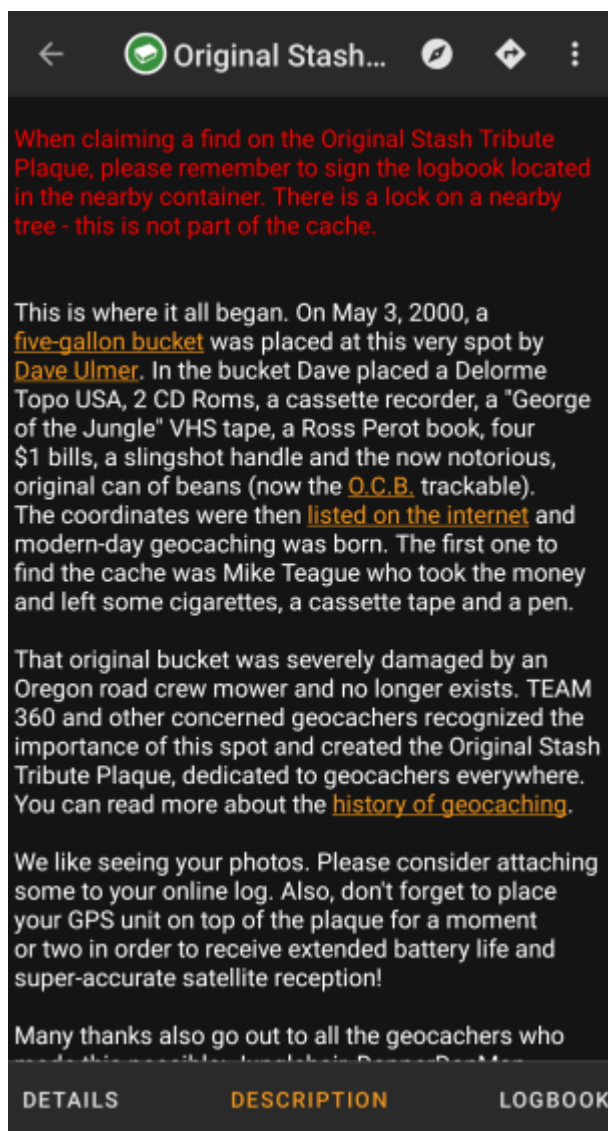


A long click on a waypoint will open this context menu providing you the following options for this waypoint:

| Option             | Description   |
|--------------------|---|
| Edit               | Start the editor for this waypoint.<br>Same as short click on a waypoint.   |
| Visited            | Set this waypoint as visited, thus showing it with a tick icon on the waypoint list and making its icon background transparent on the map.                          |
| Copy coordinates   | Copy the waypoint coordinates to the clipboard.   |
| Clear coordinates  | Delete the coordinates of this waypoint.<br>This option is only available on custom waypoints.  |
| Duplicate Waypoint | Creates a new waypoint using all information of the existing waypoint.<br>This option is helpful to clone a server defined waypoint in order to edit it afterwards. |
| Delete             | Deletes this waypoint.<br>This option is only available on custom waypoints.  |
| Compass            | Start compass navigation to the coordinates of this waypoint.   |
| Navigate           | Open the full list of navigation options for this waypoint.   |
| Caches around      | Performs a nearby search for caches around the coordinates of this waypoint.  |

## Description tab

## Cache description

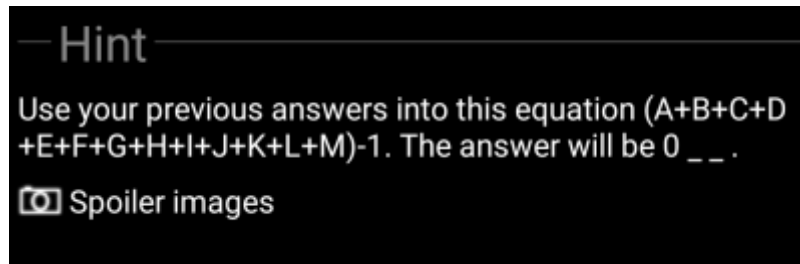


The description tab mainly contains the cache description the owner provided. Below the scrollable cache description you will find additional sections for the [cache hint](#) and for your [personal cache note](#).

You can click on the cache description to copy the text or parts of it to your clipboard. Furthermore you can use it to trigger [translating](#) the description into another language.

## Hint section

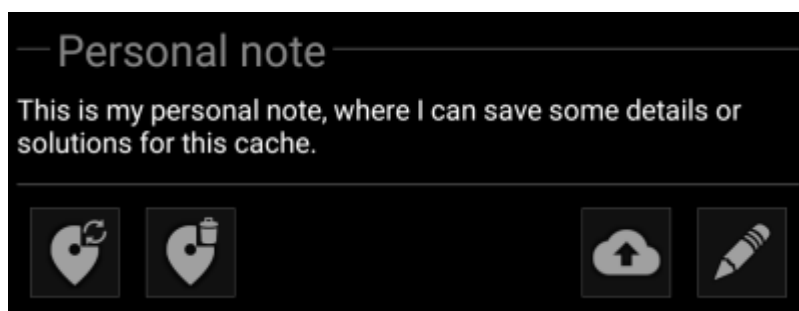




This section contains the secret hint if the owner provides one. By default the hint is encoded (left picture) in order not to spoil the cache location. To decode it, simply click on the encoded text (right picture).

If the owner uploaded a spoiler picture, you will find a clickable link to this picture below the hint text.

## Personal note

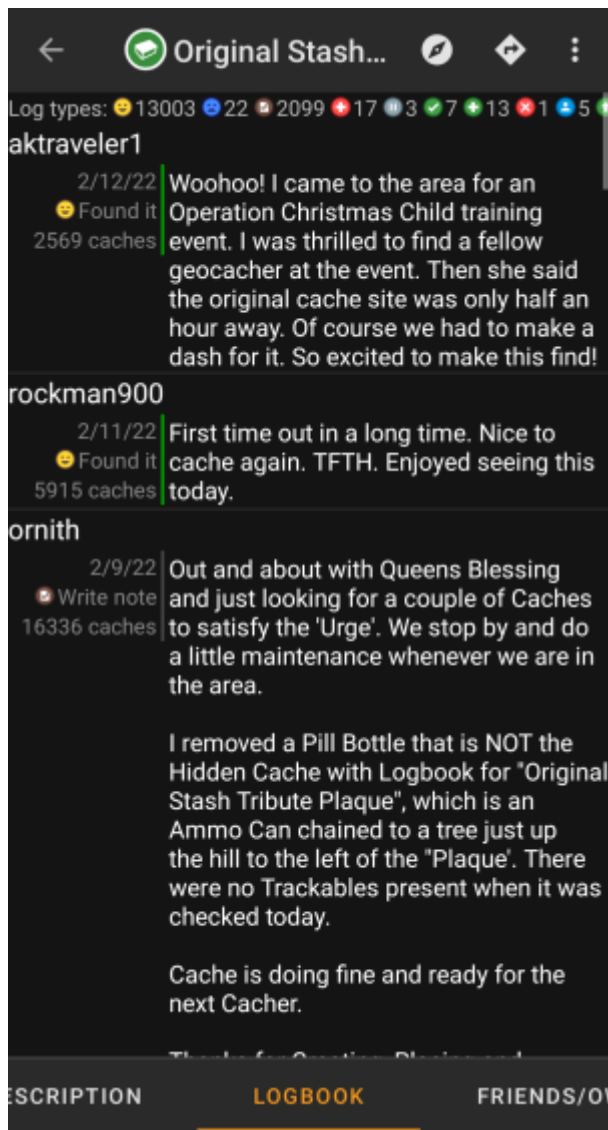


This section contains your personal cache note. Notes you have entered on the geocaching server will be shown here, and you have the possibility to add/edit the note and upload it to the server (for geocaching.com uploading is only supported for [premium members](#)).



If different cache notes exist on the server and locally in c:geo while the cache is refreshed, both notes will be kept and separated by - - -.

## Logbook tab



The cache details can contain two different logbook tabs. The tab named Logbook contains the most recent 35 log entries of the cache, while the tab Friends/Own Logs contains all the logs of your geocaching friends (a server function of geocaching.com) as well as all your own logs for this cache.

On the top of the logbook you will find the logbook summary of the cache, providing information about which type of logs and how many of them have been posted for this cache.

Below you will see a scroll able list with the log entries, each containing the username, the log date, the log type, the total finds of the user and the log text.

Color marks indicate the different log type allowing an easy distinction between „good“ log types (e.g. found, activated) and „bad“ log types (e.g. Not found, Deactivated).

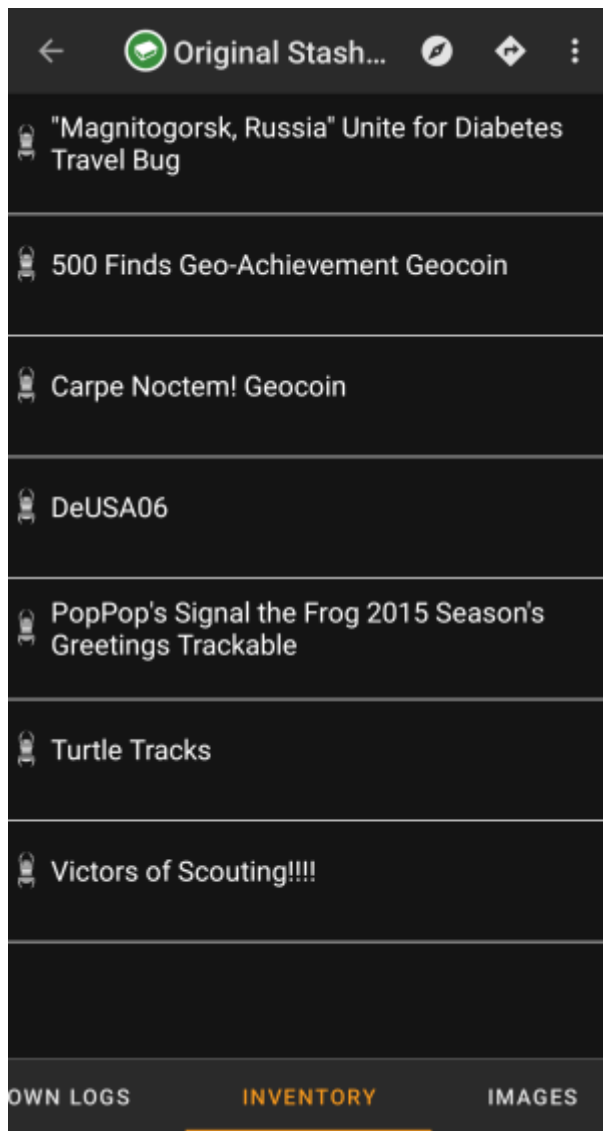


In case the log contains spoilers, the logging user can decide to encrypt the log entry. In this case you can click on the log entry to decode the log text.

Clicking on the username will open a context menu with owner related [search options](#).

Long click on the log text allows you to copy the text to your clipboard. Furthermore you can use it to trigger [translating](#) the log into another language.

## Inventory tab



This tab shows the trackable inventory of the cache. The tab is only present if the cache contains trackables.

It will show the type icon and the name of the trackable. Clicking on a list entry will open the [trackable detail page](#), providing more information about the trackable.

## Image tab





This tab contains the images available for the cache. It will contain all pictures from the cache description as well as all pictures attached to logbook entries available in the [logbook tab](#).



This is not the same function as the cache gallery on the geocaching web page, as only the log pictures of the most recent 35 logs but not all are shown here.

Clicking on an image opens the picture in your default image viewer.



If the image contains coordinates in its header info, a small compass rose icon will be shown on the lower left corner of the image. In this case you can short click or long click on that icon to start your preferred or secondary preferred [navigation](#). Long click on the image itself will in this case open a context menu, where you can create a new waypoint with these coordinates.