

Table of Contents

Gespeicherte Caches

Cachelisten

Option zum Laden weiterer Caches

Kontextmenü

Listenmenü

Filter

Sortierung

Auswahlmodus

Zeige auf Karte

Manage Caches

Manage Lists

Import

Export

2

2

4

4

6

8

10

12

13

14

15

16

17



Diese Seite wurde noch nicht vollständig übersetzt. Bitte helfen Sie bei der Übersetzung.

(diesen Absatz entfernen, wenn die Übersetzung abgeschlossen wurde)

Gespeicherte Caches



Dieses Menü zeigt die Geocaches an, die aktuell auf deinem Gerät zur Offline-Nutzung gespeichert sind. Für ein besseres Geocaching-Erlebnis ermöglicht dir c:geo die gespeicherten Caches in verschiedenen Listen zu organisieren.

Du kannst auf die Informationen in den Listen immer zugreifen, auch wenn du keine Internetverbindung hast. Alle Caches in diesen Listen sind offline gespeichert mit allen relevanten Informationen. Allerdings sind einige Informationen (Logbilder, Statische Karten) nur offline verfügbar, wenn du dies in den [entsprechenden Einstellungen](#) aktiviert hast.

Cachelisten



Unter den folgenden Links bekommst du Informationen über die [Geocache-Symbole in c:geo](#) und die [Geocache-Markierungen in c:geo](#), wie sie überall in der App verwendet werden.



Die gleiche Listenansicht wird auch für die Ansicht von [Suchergebnissen](#), der Nahbereichssuche, für die Liste der Caches auf der [Live-Karte](#) und für die Ansicht von [Pocket-Queries](#) verwendet. In diesen Fällen sind die Caches auf der Liste natürlich ggf. noch nicht offline gespeichert.

New York 11 caches			
	Puzzle Cache GC2JN9M · D 3.5 · T 1.5 · Micro	3764 mi	6
	GS Troop 3198 Bronze Award Series #1 GC9HCYN · D 1.5 · T 1.5 · Micro	3764 mi	0
	1776 Phase 1 Gathering Storm - Revolutionary War GC7B64T · D 1.5 · T 1.0	3764 mi	30
	NYPL: New Amsterdam Travel Bug Hotel GC7CX00 · D 2.5 · T 1.0 · Regular	3764 mi	15
	City hall park GC6VFNB · D 4.5 · T 1.5 · Other	3765 mi	246
	NYPL: Box + Letter = Letterbox GC7834X · D 2.0 · T 1.5 · Regular	3765 mi	85
	An Gorta Mór - The Irish Hunger Memorial GC88YXA · D 1.5 · T 1.5	3765 mi	64
	Reflection GC7BA4H · D 1.5 · T 1.5	3765 mi	757




Die Liste zeigt dir den Titel jedes Geocaches in der ersten Zeile. Darunter befindet sich ein Untertitel der den Geocode, die D/T-Bewertung, die Cachegröße und den **premium only**-Status (wenn zutreffend) anzeigt. Weiterhin wird angezeigt, ob der Cache bereits offline gespeichert ist (hilfreich, wenn du dir ein **Suchergebnis** anschaust).

Der Farbstreifen ganz links zeigt (zusätzlich zur Markierung im Cachetyp-Symbol) an, ob dieser Cache **gefunden** wurde, oder ein **offline-Log** gespeichert ist.

Wenn der Titel **durchgestrichen** ist, ist der betreffende Cache temporär deaktiviert. Wenn der Titel zusätzlich in **roten Buchstaben** dargestellt wird, ist der Cache archiviert oder nicht mehr verfügbar.

Ein kurzer Klick auf einen der Listeneinträge öffnet die **Details** des Caches, ein langer Klick öffnet ein **Kontextmenü** mit direkten Zugriff auf einige Funktionen für diesen Cache.

Die Information, die für jeden Geocache auf der rechten Seite der Liste angezeigt wird, ist in der folgenden Tabelle erklärt:

Symbol	Beschreibung
	Entfernung und Richtung zum Cache von deiner aktuellen Position. (Basis-Mitglieder von geocaching.com sehen hier nur eine eingeschränkte Information)
	Die Zahl ist die Anzahl der Favoritenpunkte (geocaching.com) bzw. Empfehlungen (Opencaching) des Caches. Die Hintergrundfarbe stellt die durchschnittliche GCVote -Bewertung des Caches dar: Grün = Gute Bewertung (>3,5 Sterne) Braun = Mittelmäßige Bewertung (zwischen 2,5 and 3,5) Rot = Schlechte Bewertung (<2,5 Sterne). Wenn keine Hintergrundfarbe angezeigt wird, gibt es entweder noch keine Bewertungen für diesen Cache oder er wird von GCVote nicht unterstützt (GCVote unterstützt derzeit nur Caches von geocaching.com).
	Dieses Symbol ist eine Markierung, die nur gezeigt wird, wenn der Cache Trackables enthält. Die Nummer daneben zeigt die Anzahl der Trackables, die in diesem Cache gelistet sind.

Option zum Laden weiterer Caches

Wenn die geöffnete Liste auf einem [Suchergebnis](#) oder einer [PocketQuery-Ansicht](#) basiert, gibt es an Ende der Liste eine Schaltfläche Lade mehr Caches (Aktuell: XX), die dir anzeigt wie viele Caches bereits geladen wurden und ein Klick lädt mehr Ergebnisse bzw. PocketQuery-Einträge.

Kontextmenü

Bei einem langen Klick auf einen Cache in deiner Liste wird das folgende Kontextmenü geöffnet, welches dir direkten Zugriff auf Aktionen für diesen Cache gibt:



Menüeintrag	Beschreibung
Kompass	Öffnet den Kompass um direkt zum Cache zu navigieren.
Navigieren	Öffnet alle Navigationsoptionen um eine der Methoden der Naviagtion zum Cache zu starten.
Details	Öffnet die Cachedetails für diesen Cache. <i>(das Gleiche wie ein kurzer Klick)</i>
Besuch loggen	Bringt dich direkt zur Log-Seite für diesen Cache um dein Log zu verfassen.
Entfernen	Löscht diesen Cache von der aktuellen Liste.
Auf andere Liste verschieben	Verschiebt diesen Cache in eine andere Liste.
In andere Liste kopieren	Kopiert diesen Cache in eine andere Liste und behält ihn zusätzlich in der aktuellen Liste.
Aktualisieren	Aktualisiert diesen Cache mit Daten vom Geocaching-Server.

Listenmenü









Die Symbole in der Titelzeile und der Inhalt hinter dem Überlauf-Symbol werden dynamisch basierend auf deiner Geräteauflösung und Bildschirmausrichtung verteilt. Daher ist es möglich, dass auf deinem Gerät mehr oder weniger Einträge entweder als Symbol angezeigt oder hinter dem Menü-Symbol versteckt sind.

Wenn ein Menüeintrag als Symbol angezeigt wird, kannst du lange auf das Symbol klicken um seine Funktion angezeigt zu bekommen.



Symbol/Bereich	Funktion	Beschreibung
<div>New York</div> <div>10/11 caches</div>	Listenverwaltung	<p>Dieser Bereich zeigt entweder den Namen der aktuellen Liste oder, wenn die Liste auf einem Suchergebnis basiert, die Suchinformationen oder den Namen des Pocket-Query, wenn ein Pocket-Query als Liste angezeigt wird.</p> <p>Desweiteren wird die Anzahl der Caches auf der Liste (ggf. beschränkt auf die gefilterten Caches - wenn anwendbar) angezeigt. Ein Klick auf diesen Bereich öffnet die Listenauswahl um eine andere Liste zur Ansicht auszuwählen.</p>


Symbol/Bereich	Funktion	Beschreibung
 Difficulty / Te	Filteranzeige	Diese Zeile wird nur angezeigt, wenn entweder ein Globaler Cachetyp-Filter oder ein Listenfilter aktiv ist. Ein Klick auf diese Zeile bringt dich direkt zum entsprechenden Filterdialog.
	Zeige auf Karte	Ein Klick auf dieses Symbol zeigt die Caches in dieser Liste auf einer Karte an.
	Filter	Ein Klick auf dieses Symbol öffnet einen Filterdialog um die Caches dieser liste nach diversen Kriterien zu filtern.
	Überlauf-Menü	Ein Klick öffnet das Menü der Funktionen, die nicht mehr als Symbol in die Titelzeile auf deinem Gerät passen und daher als Liste angezeigt werden. Die Funktionen in dieser Liste werden auch alle in dieser Tabelle beschrieben.
	Sortierung	Du kannst diese Funktion nutzen um die Caches auf der Liste nach deinen Bedürfnissen zu sortieren.
	Auswahlmodus	Diese Funktion versetzt die Liste in einen Auswahlmodus, der es dir erlaubt eine Untermenge von Caches in der Liste auszuwählen um diese Auswahl mittels der Caches verwalten -Funktion zu verwalten .
Zeige auf Karte		Dies ist eine ähnliche Funktion, wie die Zeige auf Karte -Funktion welche weiter oben erklärt wird, allerdings wird auch unterstützt alle Caches der Liste in anderen Karten und ausgewählten anderen externen Apps zu öffnen.
Caches verwalten		Diese Option gibt Zugriff auf Funktionen zum Löschen, Aktualisieren, Verschieben, usw. von Caches auf der Liste. Du kannst dies mit dem Auswahlmodus kombinieren um die Aktionen nur für eine Untermenge der Caches in der Liste anzuwenden.
Listen verwalten		Diese Option enthält Funktionen zum Löschen oder Ändern der aktuellen Liste oder dem Erstellen einer neuen Liste.
Importieren		Diese Funktion ermöglicht den Import von Caches aus diversen Quellen in deine Cachelisten.
Exportieren		Diese Funktion ermöglicht den Export von allen Caches oder einer Untermenge der Caches auf der Liste auf diversen Wegen.




Filter

Diese Funktion ermöglicht es die Liste mit diversen Kriterien zu filtern.



Anders als der [Globale Cachetyp-Filter](#) beziehen sich diese Filter nur auf die Listen, können aber - wenn nötig - mit einem globalen Filter kombiniert werden.

Menüeintrag	Beschreibung
	Der Mülleimer ermöglicht es dir die gesetzten Filter zu verwerfen.
Typ	Zeige nur Caches eines bestimmten Cachetyps.
Größe	Zeige nur Caches mit einer bestimmten Größe.
Gelände	Zeige nur Caches im angegebenen Bereich der Geländewertung.
Schwierigkeit	Zeige nur Caches im angegebenen Bereich der Schwierigkeitswertung.

Menüeintrag	Beschreibung
Attribute	<p>Filtert die Liste nach dem ausgewählten Attribut (z.B. "Verlassenes Gebäude", "Nachtcache").</p> <p> Dieser Filter funktioniert nur bei einer Liste gespeicherter Caches aber nicht bei einem Suchergebnis zuverlässig.</p>
Status	<p>Filtere auf Caches mit einem bestimmten Status in c:geo (z.B. "Gefunden", "Mit Trackables", "Nur für Premium-Mitglieder").</p>
Herkunft	<p>Zeige nur Caches von einem bestimmten Geocaching-Service (z.B. "geocaching.com", "opencaching.us").</p>
Entfernung	<p>Zeige nur Caches in einem bestimmten Entfernungsbereich von deiner aktuellen Position.</p> <p> Die gefilterte Liste wird nicht aktualisiert, wenn sich dein Standort ändert. In diesem Fall musst du den Filter erneut anwenden, um ein aktualisiertes Ergebnis zu erhalten.</p>
Favoriten	<p>Zeige nur Caches mit einer bestimmten Anzahl von Favoritenpunkten.</p>
Favoriten [%]	<p>Zeige nur Caches mit einer bestimmten Favoritenquote.</p> <p> Dieser Filter funktioniert nur bei einer Liste gespeicherter Caches aber nicht bei einem Suchergebnis zuverlässig.</p>
Mit eigenen Informationen	<p>Ermöglicht dir die Caches herauszufiltern, bei denen du persönliche Informationen (z.B. Offline-Logs, persönliche Notizen) hinzugefügt hast.</p>

Sortierung



Das erneute Auswählen der gleichen Sortieroption erlaubt es die Sortierreihenfolge umzukehren (z.B. Sortierung nach Name sortiert dann von Z → A statt von A → Z).

Menüeintrag	Beschreibung
Bewertung	Sortiert nach GCVote -Bewertung des Caches.
Eigene Bewertung	Sortiert nach deiner eigenen GCVote -Bewertung der Caches.
Entfernung	Sortiert nach Entfernung zwischen deiner Position und dem Cache. (Dies ist die Standardsortierung für Listen)
Favoriten	Sortiert nach der Anzahl von Favoritenpunkten/Empfehlungen der Caches.

Menüeintrag	Beschreibung
Favoriten [%]	Sortiert nach der Favoritenquote der Caches.  Diese Sortiermethode funktioniert nur bei gespeicherten Listen aber nicht bei Suchergebnissen zuverlässig.
Funde	Sortiert nach der Anzahl der Gesamtfunde der Caches.  Diese Sortiermethode funktioniert nur bei gespeicherten Listen aber nicht bei Suchergebnissen zuverlässig.
Gelände	Sortiert nach der Geländebewertung (T) der Caches.
Geocode	Sortiert alphabetisch nach Geocode der Caches.
Größe	Sortierung nach der Größeninformation der Caches.
Inventaranzahl	Sortiert nach der Anzahl der im Cache gelisteten Trackables.
Log-Datum	Sortiert nach dem Datum, an dem du den Cache geloggt hast.
Name	Sort alphabetisch nach dem Titel der Caches. <i>(Wenn c:geo feststellt, dass deine Liste scheinbar eine Serie gleich benannter Caches enthält (z.B. ein Cache-Trail mit einem festen Namen und einer aufsteigenden Nummer) wird diese Sortierung als Standard verwendet).</i>
Schwierigkeit	Sortiert nach der Schwierigkeitsbewertung (D) der Caches.
Speicherdatum	Sortiert nach der Reihenfolge der Speicherung in der Liste.
Status	Sortiert nach dem Status der Caches.
Versteckdatum	Sortiert nach Versteckdatum der Caches. <i>(Wenn deine Liste nur Event-Caches enthält, wird diese Sortierung als Standard verwendet.)</i>



Die ausgewählte Sortierung wird während der gesamten Sitzung mit c:geo beibehalten oder bis du sie änderst.

Auswahlmodus



Nach der Aktivierung des Auswahlmodus wird deine Liste, wie im Bild oben dargestellt, mit Markierungsfeldern vor jedem Cache angezeigt. Dies erlaubt es dir einige Caches auf der Liste durch Klicken zu markieren, und danach über das [Caches verwalten](#)-Menü gemeinsame Aktionen auf diese Caches anzuwenden (z.B. alle ausgewählten Caches löschen).

Zusätzlich kannst du nun den Menüeintrag **Auswahl invertieren** nutzen um die Auswahl umzukehren. Dies kann hilfreich sein um alle außer ein paar wenigen Caches auf deiner Liste auszuwählen.

Nachdem du fertig bist, nutze den Menüeintrag **Auswahlmodus beenden** um den Auswahlmodus zu verlassen.



Du kannst den Auswahlmodus auch schnell aufrufen während du auf einer Liste bist, indem du von links nach rechts über einen Listeneintrag streichst.

Zeige auf Karte



Diese Menüoption erlaubt es dir die Caches der Liste (oder eine Untermenge durch Nutzung des [Auswahlmodus](#)) auf einer Karte deiner Wahl anzuzeigen. Dies kann entweder eine der von c:geo unterstützten Kartentypen oder eine unterstützte externe App wie z.B. [Locus](#) oder [maps.me](#) sein.

Manage Caches



This menu allows you to manage the caches on your list in different ways as described below. In case you selected some cache using the [Selection mode](#), the menu items will show the amount of caches selected in brackets, else the actions will be performed for all caches on the list.


You can trigger the following actions:


Menu item	Description
Refresh	This will update the caches online with the newest information from the geocaching server.
Move	This will move the caches to another list.
Copy	This will copy the caches to another list (but also keep them on the current list.)
Remove	This will delete the caches from the current list.
Delete past events	This menu item is only visible if your list contains event caches.
Clear all offline logs	This menu item is only available if caches on your list have an offline log and will allow you to delete these offline logs.

Manage Lists



This menu option provides options to manage your cache lists.

Menu item	Description
Create new list	Creates a new cache list
Remove current list	This will delete the current list.  Deleting a list which contains caches, will move these caches to the default list but not delete the caches.
Rename current list	Assign a new name to the current list.
Make list unique	As a single cache can be stored on multiple lists, this function will delete all copies on other lists, so that the caches on your current list are no longer stored on any other list.

The list “Stored” is your default list and cannot be deleted.

Import

This menu offers options to import caches onto your lists from various sources as described below.



Menu item	Description
Import Pocket Query	Opens the pocket query screen to import caches from your existing pocket queries.  This function is only available to geocaching.com premium members .
Import GPX	Allows you to import GPX files from your file system. The folder where GPX files to be imported have to be stored, can be defined in the settings .
Import from send2cgeo	Allows you to import caches using the send2cgeo script.
Import from Android	This option will open the Android import menu for importing a GPX file, offering you a wider choice of possible file sources (e.g. Google Drive)

Export

This menu offers options to export caches from your current list as described below.



Menu item	Description
GPX	Exports your list as GPX file
Field Notes	Exports all existing offline logs on your list into field notes (incl. optional upload to geocaching.com)
Personal notes	Uploads all existing personal notes in the caches on your list to the geocaching server .