

# Table of Contents

**Gespeicherte Caches**

**Cachelisten**

Option zum Laden weiterer Caches

Kontextmenü

**Listenmenü**

Filtering

Sorting

Select mode

Show on map

Manage Caches

Manage Lists

Import

Export

2

2

4

4

6

8

10

12

13

13

15

16

17



**Diese Seite wurde noch nicht vollständig übersetzt. Bitte helfen Sie bei der Übersetzung.**

*(diesen Absatz entfernen, wenn die Übersetzung abgeschlossen wurde)*

## Gespeicherte Caches



Dieses Menü zeigt die Geocaches an, die aktuell auf deinem Gerät zur Offline-Nutzung gespeichert sind. Für ein besseres Geocaching-Erlebnis ermöglicht dir c:geo die gespeicherten Caches in verschiedenen Listen zu organisieren.

Du kannst auf die Informationen in den Listen immer zugreifen, auch wenn du keine Internetverbindung hast. Alle Caches in diesen Listen sind offline gespeichert mit allen relevanten Informationen. Allerdings sind einige Informationen (Logbilder, Statische Karten) nur offline verfügbar, wenn du dies in den [entsprechenden Einstellungen](#) aktiviert hast.

## Cachelisten



Unter den folgenden Links bekommst du Informationen über die [Geocache-Symbole in c:geo](#) und die [Geocache-Markierungen in c:geo](#), wie sie überall in der App verwendet werden.



Die gleiche Listenansicht wird auch für die Ansicht von [Suchergebnissen](#), der Nahbereichssuche, für die Liste der Caches auf der [Live-Karte](#) und für die Ansicht von [Pocket-Queries](#) verwendet. In diesen Fällen sind die Caches auf der Liste natürlich ggf. noch nicht offline gespeichert.

New York 11 caches			
	<b>Puzzle Cache</b> GC2JN9M · D 3.5 · T 1.5 · Micro	3764 mi	6
	<b>GS Troop 3198 Bronze Award Series #1</b> GC9HCYN · D 1.5 · T 1.5 · Micro	3764 mi	0
	<b>1776 Phase 1 Gathering Storm - Revolutionary War</b> GC7B64T · D 1.5 · T 1.0	3764 mi	30
	<b>NYPL: New Amsterdam Travel Bug Hotel</b> GC7CX00 · D 2.5 · T 1.0 · Regular	3764 mi	15
	<b>City hall park</b> GC6VFNB · D 4.5 · T 1.5 · Other	3765 mi	246
	<b>NYPL: Box + Letter = Letterbox</b> GC7834X · D 2.0 · T 1.5 · Regular	3765 mi	85
	<b>An Gorta Mór - The Irish Hunger Memorial</b> GC88YXA · D 1.5 · T 1.5	3765 mi	64
	<b>Reflection</b> GC7BA4H · D 1.5 · T 1.5	3765 mi	757




Die Liste zeigt dir den Titel jedes Geocaches in der ersten Zeile. Darunter befindet sich ein Untertitel der den Geocode, die D/T-Bewertung, die Cachegröße und den **premium only**-Status (wenn zutreffend) anzeigt. Weiterhin wird angezeigt, ob der Cache bereits offline gespeichert ist (hilfreich, wenn du dir ein **Suchergebnis** anschaust).

Der Farbstreifen ganz links zeigt (zusätzlich zur Markierung im Cachetyp-Symbol) an, ob dieser Cache **gefunden** wurde, oder ein **offline-Log** gespeichert ist.

Wenn der Titel **durchgestrichen** ist, ist der betreffende Cache temporär deaktiviert. Wenn der Titel zusätzlich in **roten Buchstaben** dargestellt wird, ist der Cache archiviert oder nicht mehr verfügbar.

Ein kurzer Klick auf einen der Listeneinträge öffnet die **Details** des Caches, ein langer Klick öffnet ein **Kontextmenü** mit direkten Zugriff auf einige Funktionen für diesen Cache.

Die Information, die für jeden Geocache auf der rechten Seite der Liste angezeigt wird, ist in der folgenden Tabelle erklärt:

Symbol	Beschreibung
	Entfernung und Richtung zum Cache von deiner aktuellen Position. ( <a href="#">Basis-Mitglieder</a> von geocaching.com sehen hier nur eine eingeschränkte Information)
	Die Zahl ist die Anzahl der Favoritenpunkte (geocaching.com) bzw. Empfehlungen (Opencaching) des Caches. Die Hintergrundfarbe stellt die durchschnittliche <a href="#">GCVote</a> -Bewertung des Caches dar: Grün = Gute Bewertung (>3,5 Sterne) Braun = Mittelmäßige Bewertung (zwischen 2,5 and 3,5) Rot = Schlechte Bewertung (<2,5 Sterne). Wenn keine Hintergrundfarbe angezeigt wird, gibt es entweder noch keine Bewertungen für diesen Cache oder er wird von GCVote nicht unterstützt (GCVote unterstützt derzeit nur Caches von geocaching.com).
	Dieses Symbol ist eine Markierung, die nur gezeigt wird, wenn der Cache Trackables enthält. Die Nummer daneben zeigt die Anzahl der Trackables, die in diesem Cache gelistet sind.

## Option zum Laden weiterer Caches

Wenn die geöffnete Liste auf einem [Suchergebnis](#) oder einer [PocketQuery-Ansicht](#) basiert, gibt es an Ende der Liste eine Schaltfläche Lade mehr Caches (Aktuell: XX), die dir anzeigt wie viele Caches bereits geladen wurden und ein Klick lädt mehr Ergebnisse bzw. PocketQuery-Einträge.

## Kontextmenü

Bei einem langen Klick auf einen Cache in deiner Liste wird das folgende Kontextmenü geöffnet, welches dir direkten Zugriff auf Aktionen für diesen Cache gibt:



Menüeintrag	Beschreibung
Kompass	Öffnet den Kompass um direkt zum Cache zu navigieren.
Navigieren	Öffnet alle <a href="#">Navigationsoptionen</a> um eine der Methoden der Naviagtion zum Cache zu starten.
Details	Öffnet die <a href="#">Cachedetails</a> für diesen Cache. <i>(das Gleiche wie ein kurzer Klick)</i>
Besuch loggen	Bringt dich direkt zur <a href="#">Log-Seite</a> für diesen Cache um dein Log zu verfassen.
Entfernen	Löscht diesen Cache von der aktuellen Liste.
Auf andere Liste verschieben	Verschiebt diesen Cache in eine andere Liste.
In andere Liste kopieren	Kopiert diesen Cache in eine andere Liste und behält ihn zusätzlich in der aktuellen Liste.
Aktualisieren	Aktualisiert diesen Cache mit Daten vom Geocaching-Server.

## Listenmenü

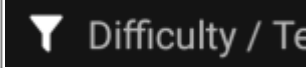







Die Symbole in der Titelzeile und der Inhalt hinter dem Überlauf-Symbol werden dynamisch basierend auf deiner Geräteauflösung und Bildschirmausrichtung verteilt. Daher ist es möglich, dass auf deinem Gerät mehr oder weniger Einträge entweder als Symbol angezeigt oder hinter dem Menü-Symbol versteckt sind.

Wenn ein Menüeintrag als Symbol angezeigt wird, kannst du lange auf das Symbol klicken um seine Funktion angezeigt zu bekommen.



Symbol/Bereich	Funktion	Beschreibung
New York 10/11 caches	Listenverwaltung	Dieser Bereich zeigt entweder den Namen der aktuellen Liste oder, wenn die Liste auf einem Suchergebnis basiert, die Suchinformationen oder den Namen des Pocket-Query, wenn ein Pocket-Query als Liste angezeigt wird. Desweiteren wird die Anzahl der Caches auf der Liste (ggf. beschränkt auf die gefilterten Caches - wenn anwendbar) angezeigt. Ein Klick auf diesen Bereich öffnet die Listenauswahl um eine andere Liste zur Ansicht auszuwählen.

Symbol/Bereich	Funktion	Beschreibung
	Filteranzeige	Diese Zeile wird nur angezeigt, wenn entweder ein <a href="#">Globaler Cachetyp-Filter</a> oder ein <a href="#">Listenfilter</a> aktiv ist. Ein Klick auf diese Zeile bringt dich direkt zum entsprechenden Filterdialog.
	<a href="#">Zeige auf Karte</a>	Ein Klick auf dieses Symbol zeigt die Caches in dieser Liste auf einer <a href="#">Karte</a> an.
	<a href="#">Filter</a>	Ein Klick auf dieses Symbol öffnet einen Filterdialog um die Caches dieser liste nach diversen Kriterien zu filtern.
	Überlauf-Menü	Ein Klick öffnet das Menü der Funktionen, die nicht mehr als Symbol in die Titelzeile auf deinem Gerät passen und daher als Liste angezeigt werden. Die Funktionen in dieser Liste werden auch alle in dieser Tabelle beschrieben.
	<a href="#">Sorting</a>	You can use this function to sort the list according to your needs.
	<a href="#">Select mode</a>	Using this function will put the list into a selection mode allowing you to select a subset of caches on the list in order to use the <a href="#">Manage Caches</a> function on this selection.
<a href="#">Show on map</a>		This is a similar function to the <a href="#">Map List</a> function/icon explained above, but also supports opening all caches from the list on other maps and in external apps.
<a href="#">Manage caches</a>		This option provides functions to delete, refresh, move, etc. the caches on the list. You can combine it with the <a href="#">Selection Mode</a> to apply the change only to a subset of your list.
<a href="#">Manage lists</a>		This option provides functions delete, modify the existing list or create new lists.
<a href="#">Import</a>		This option allows importing of caches from several sources onto your cache lists.
<a href="#">Export</a>		This option allows export of caches or parts of the cache information in several ways.


Filtering




This function allows you to filter the list by various criteria.






Other than the [Global Cache Type Filter](#) this filter does only apply to the lists, but can be combined with a global filter if needed.

Menu item	Description
	The trash can icon on top allows you to delete the filters you applied.
Type	Only show caches with a certain cache type.
Size	Only show caches with a specific cache size.
Terrain	Only show caches with a given range of terrain ratings.
Difficulty	Only show caches with a given range of difficulty ratings.

Menu item	Description
Attributes	<p>Filter the list by one of the cache attributes (e.g. "Abandoned building", "Night Cache").</p> <p> This filter will only give reliable results if used on a list of stored caches, but not for search results.</p>
Status	Filter to caches with a certain state in c:geo (e.g. "Found", "With Trackables", "PM-only").
Origin	Only show caches from a specific geocaching provider (e.g. "geocaching.com", "opencaching.us").
Distance	<p>Only show caches with a certain distance range to your current position.</p> <p> The filtered list will not be updated if you change your position. In this case you need to reapply the filter to get an updated filtered list.</p>
Favorites	Only show caches with a given range of favorite points.
Favorites [%]	<p>Only show caches with a given range of favorite point percentage.</p> <p> This filter will only give reliable results if used on a list of stored caches, but not for search results.</p>
With personal data	Allows you to filter caches, where you added individual information (e.g. offline logs, personal notes).


## Sorting






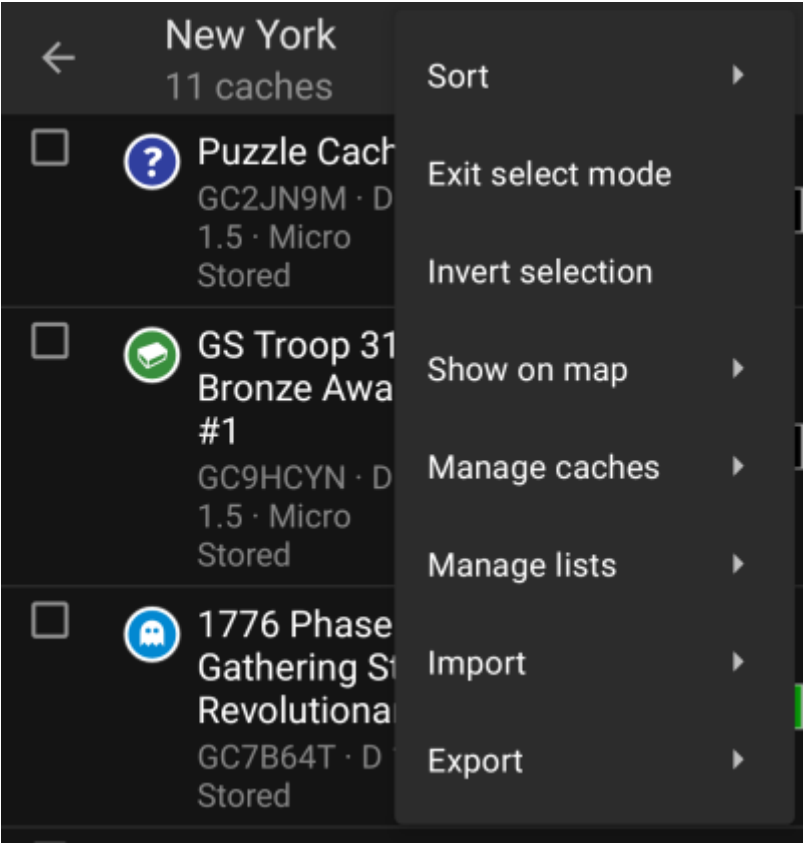
Selecting the same sorting option twice will allow you to reverse the order in the sorted list (e.g. sorting by name will then sort from Z → A instead of A → Z).

Menu item	Description
Count on Inventory	Sort according to the amount of registered trackables in the cache
Date Hidden	Sort by hidden date of the cache. (If your list does only contain event caches, this will be automatically used as default sorting.)
Date Logged	Sort by the date you logged the cache
Date stored on device	Sort by the date you stored the cache on the list.

Menu item	Description
Difficulty	Sort by difficulty rating of the cache.
Distance	Sort by distance between your position and the cache. <i>(This is the default sorting for cache lists)</i>
Favorites	Sort by amount of favorite points of the cache.
Favorites [%]	Sort by favorite percentage of the cache. <div> This sorting method will only give reliable results when used on a list of stored caches, but not in search results.</div>
Finds	Sort by amount of total finds for a cache.
Geo code	Sort alphabetically by geo code of the cache.
Name	Sort alphabetically by title of the cache. <i>(If c:geo detects that your list seems to contain a series of similar caches (e.g. a cache trails with a fixed name and incremented numbers), this sorting will be used by default).</i>
Rating	Sort by <a href="#">GCVote</a> rating of the cache.
Size	Sort by size information of the cache.
Terrain	Sort by difficulty rating of the cache.
Vote (Own Rating)	Sort by your own <a href="#">GCVote</a> rating of the cache.

 The sorting mode you selected will be kept throughout your current session or until you change it.

Select mode



After activating the selection mode your list will be shown with check boxes in front of each cache as shown in

the picture above. This allows you to mark some caches on your list by tapping on them and afterwards batch perform actions on the selected caches from the [Manage Caches](#) menu (e.g. delete all selected caches).

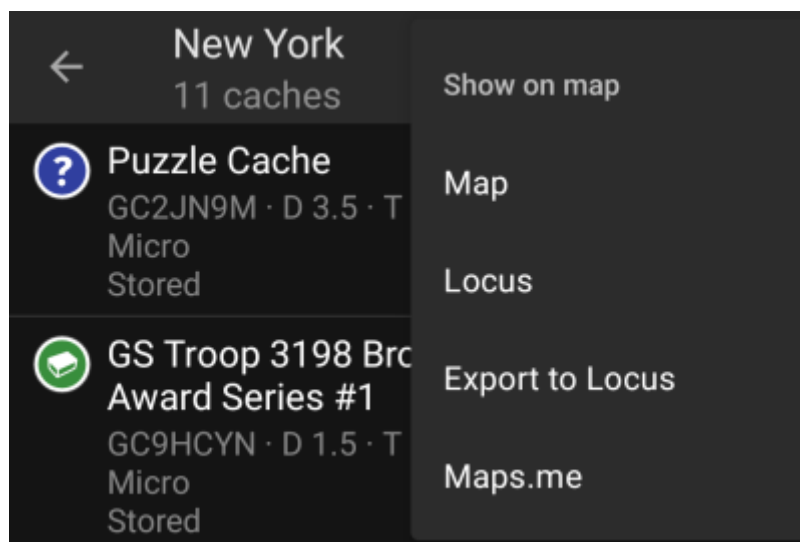
Additionally you can now use the `Invert Selection` menu option to invert your current selection, which might be helpful if you want to select all except only some caches on your list.

Once you are done, use the `Exit select mode` menu option to leave the selection mode.



You can also quickly invoke the selection mode while on a list, by swiping from left to right on a list item.

## Show on map



This menu option allows you to show the caches on your list (or a subset of them by using the [Selection mode](#)) on a map of your choice.

This can either be one of the supported map types in c:geo or a supported third party app like [Locus](#) or [maps.me](#).

## Manage Caches





This menu allows you to manage the caches on your list in different ways as described below. In case you selected some cache using the [Selection mode](#), the menu items will show the amount of caches selected in brackets, else the actions will be performed for all caches on the list.

You can trigger the following actions:


Menu item	Description
Refresh	This will update the caches online with the newest information from the geocaching server.
Move	This will move the caches to another list.
Copy	This will copy the caches to another list (but also keep them on the current list.)
Remove	This will delete the caches from the current list.
Delete past events	This menu item is only visible if your list contains event caches.
Clear all offline logs	This menu item is only available if caches on your list have an offline log and will allow you to delete these offline logs.

Manage Lists



This menu option provides options to manage your cache lists.

Menu item	Description
Create new list	Creates a new cache list
Remove current list	This will delete the current list.  Deleting a list which contains caches, will move these caches to the default list but not delete the caches.
Rename current list	Assign a new name to the current list.
Make list unique	As a single cache can be stored on multiple lists, this function will delete all copies on other lists, so that the caches on your current list are no longer stored on any other list.




The list “Stored” is your default list and cannot be deleted.

### Import

This menu offers options to import caches onto your lists from various sources as described below.





Menu item	Description
Import Pocket Query	Opens the <a href="#">pocket query</a> screen to import caches from your existing pocket queries. <div> This function is only available to <a href="#">geocaching.com premium members</a>.</div>
<a href="#">Import GPX</a>	Allows you to import GPX files from your file system. The folder where GPX files to be imported have to be stored, can be defined in the <a href="#">settings</a> .
Import from send2cgeo	Allows you to import caches using the <a href="#">send2cgeo</a> script.
Import from Android	This option will open the Android import menu for importing a GPX file, offering you a wider choice of possible file sources (e.g. Google Drive)

Export

This menu offers options to export caches from your current list as described below.



Menu item	Description
GPX	Exports your list as GPX file
Field Notes	Exports all existing offline logs on your list into field notes (incl. optional upload to <a href="#">geocaching.com</a> )
Personal notes	Uploads all existing personal notes in the caches on your list to the <a href="#">geocaching server</a> .